


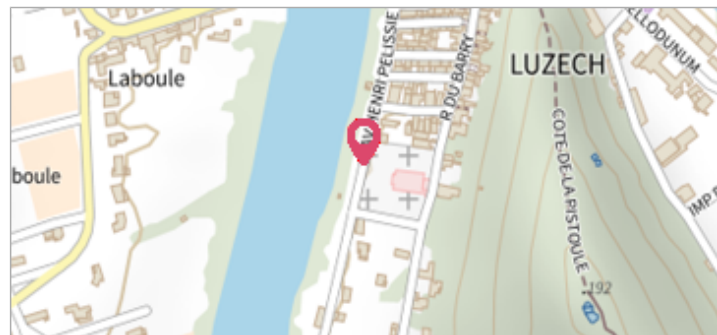
Commune : **LUZECH** | Rivière : **Le Lot**

Portail du cimetière

4 Repère(s) sur le site

GÉNÉRAL

Unité de gestion : Lot
 Code : GTL_S_4098 Date de mise à jour : 22/04/2022
 Auteur : SPC GTL



GÉOLOCALISATION

Coordonnées WGS84 : X: 1.28544470 / Y: 44.47599100
 Coordonnées RGF93 (Lambert 93) X: 563641.01 / Y: 6376695.42
 Coordonnées RGF93 (ETRS89) : X: 1.2854447 / Y: 44.475991
 Code Hydro: O--0150 Rive de référence: Droite


4 décembre 2003 Altitude calculée de l'eau : **100.2 m**

Nature de l'inondation : **Débordement de cours d'eau** Nature du repère : **Plaque**

Commentaires : commentaires photo : Le pilier porte également des repères des crues de 1783- 1927 et 1912

GÉNÉRAL

Code : GTL_R_6586 Date de mise à jour : 28/04/2022
 Auteur : SPC GTL



MARQUE

Maximum de l'inondation : Oui
 Visibilité : Oui État du repère : Bon
 Pérennité : Longue Repère calculé : Non
 PHEC : Non

SOURCE DE REPÉRAGE : LA CRUE DES 4 ET 5 DÉCEMBRE 2003 DU LOT ENTRE LIVINHAC-LEHAUT ET SOTURAC -

Type de repérage : Campagne de terrain post-inondation
 Organisme(s) : Bureau d'études

NIVELLEMENT D'ORIGINE

Méthode : Non renseigné
 Organisme : Inconnu
 Référence nivelée : Autre type de référence
 Description référence du repère : le sol
 Système altimétrique : NGF IGN 1969 (système normal)
 Altitude de la référence (en m) : 99.650 m
 Différence entre le niveau d'eau et la référence (en m) : 0.550 m
 Altitude calculée de l'eau (en m) : 100.2 m