


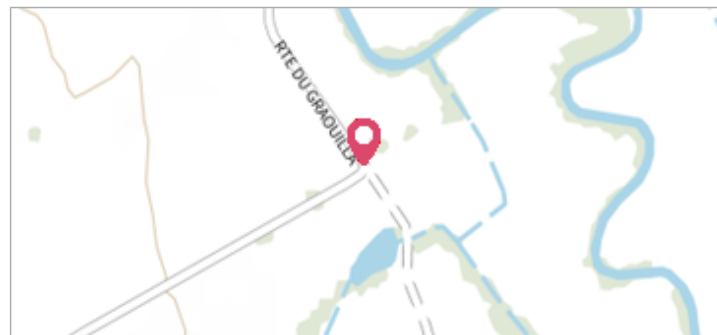
Commune : **TOURNECOUPE** | Rivière : **L' Arrats**

750m en amont du stade

1 Repère(s) sur le site

GÉNÉRAL

Unité de gestion : Garonne-Tarn-Lot
 Code : GTL_S_2553 Date de mise à jour : 25/08/2016
 Auteur : SPC GTL



GÉOLOCALISATION

Coordonnées WGS84 : X: 0.80912500 / Y: 43.85280000
 Coordonnées RGF93 (Lambert 93) X: 523847.04 / Y: 6308420.62
 Coordonnées RGF93 (ETRS89) : X: 0.809125 / Y: 43.8528
 Code Hydro: O--0240 Rive de référence: Gauche


24 Janvier 2009 Altitude calculée de l'eau : **non déterminé**

Nature de l'inondation : **Débordement de cours d'eau** Nature du repère : **Photographie**

Commentaires : commentaires photo : Vue en direction du moulin de Tournecoupe- sur une laisse nette.

GÉNÉRAL

Code : GTL_R_6405 Date de mise à jour : 17/04/2018
 Auteur : SPC GTL



MARQUE

Maximum de l'inondation : Oui
 Visibilité : Non renseigné Repère calculé : Non
 Pérennité : Non renseigné
 PHEC : Non renseigné

SOURCE DE REPÉRAGE : - -

Type de repérage : Non renseigné
 Organisme(s) : Bureau d'études

NIVELLEMENT D'ORIGINE

Méthode : Non renseigné
 Organisme : Inconnu
 Référence nivelée : Autre type de référence
 Système altimétrique : NGF IGN 1969 (système normal)